

林業関係(治山事業)

令和5年度当初予算(秩父市)

箇所名	事業概要
1 栗尾沢(大滝)	土留工
2 定峰(定峰)	杭打工、地すべり調査解析
3 中津川(中津川)	調査測量設計
4 木室神(浦山)	土留工

〈横瀬町〉

箇所名	事業概要
5 生川2(横瀬)	谷止工、護岸工
6 丸山(芦ヶ久保)	谷止工、土留工、水路工
7 三番(横瀬)	調査測量設計

〈皆野町〉

箇所名	事業概要
8 能林(三沢)	落石防護柵工、落石防止柵工

〈小鹿野町〉

箇所名	事業概要
9 大渡沢(藤倉)	谷止工、谷止工修繕
10 志賀坂(河原沢)	谷止工修繕
11 橋詰前山(河原沢)	床固工、護岸工
12 高指沢(般若)	測量設計


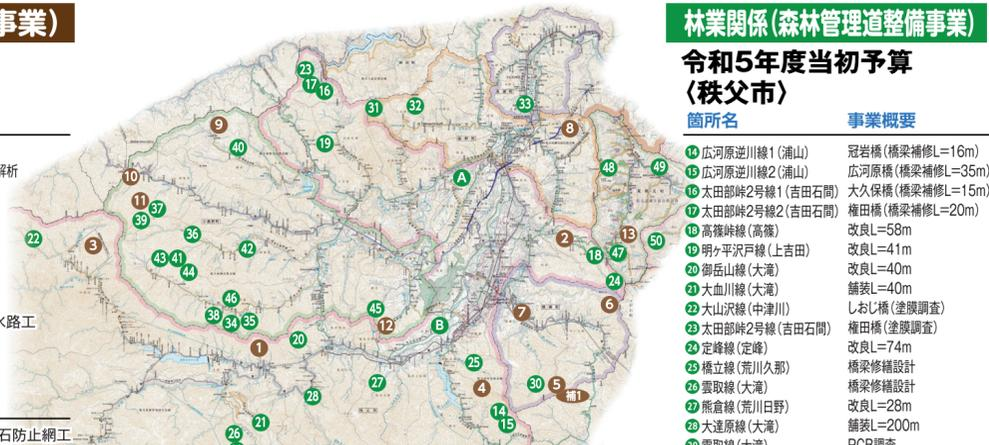
〈東秩父村〉

箇所名	事業概要
13 朝日根(皆谷)	流路工

林業関係(治山事業)

令和4年度2月分補正予算(横瀬町)

箇所名	事業概要
補1 生川(横瀬)	谷止工



〈小鹿野町〉

箇所名	事業概要
14 御岳山2号線(御岳工区)(両神小森)	開設L=70m
15 御岳山2号線(橋の沢工区)(両神小森)	開設L=120m
16 皆本沼里線(三山)	橋梁修繕設計
17 八日見線(河原沢)	橋梁修繕設計
18 御岳山2号線(両神小森)	改良L=22m
19 八日見線(河原沢)	改良L=24m
20 長久保線(藤倉)	改良L=30m
21 藤倉線(両神薄)	改良L=25m
22 柏沢線(両神薄)	改良L=28m
23 大谷線(両神薄)	改良L=13m
24 日蔭入線(両神薄)	改良L=30m
25 釜の沢伊豆沢線(般若)	橋梁点検
26 高井原線(両神小森)	PCB調査

〈東秩父村〉

箇所名	事業概要
27 荻殿線(白石)	改良L=70m
28 二本木線(坂本)	改良L=64m
29 勝呂入山線(安戸)	舗装L=209m
30 萩平笠山線(御堂)	舗装L=450m

林業関係(森林管理道整備事業)

令和5年度当初予算(秩父市)

箇所名	事業概要
31 広河原逆川線1(浦山)	冠岩橋(橋梁補修L=16m)
32 広河原逆川線2(浦山)	広河原橋(橋梁補修L=35m)
33 太田部峠2号線1(吉田石間)	大久保橋(橋梁補修L=15m)
34 太田部峠2号線2(吉田石間)	権田橋(橋梁補修L=20m)
35 高窪峠線(高窪)	改良L=58m
36 明ヶ平沢戸線(上吉田)	改良L=41m
37 御岳山線(大滝)	改良L=40m
38 大血川線(大滝)	舗装L=40m
39 大山沢線(中津川)	しおじ橋(塗膜調査)
40 太田部峠2号線(吉田石間)	権田橋(塗膜調査)
41 定峰線(定峰)	改良L=74m
42 橋立線(荒川久那)	橋梁修繕設計
43 豊取線(大滝)	橋梁修繕設計
44 熊倉線(荒川日野)	改良L=28m
45 大連原線(大滝)	舗装L=200m
46 豊取線(大滝)	PCB調査

〈横瀬町〉

箇所名	事業概要
47 二子橋(横瀬)	改良L=4m

〈皆野町〉

箇所名	事業概要
48 半納城峰線(上日野沢)	開設L=200m
49 奈良尾線(下日野沢)	舗装L=250m

〈長瀬町〉

箇所名	事業概要
50 葉原線(井戸)	改良L=30m

農業基盤整備事業

令和5年度当初予算(秩父市)

箇所名	事業概要
A 中太田・小柱(太田ほか)	ほ場整備事業(経営体形成型)(付帯工式)
B 井天池(久那)	農地防災事業(ため池整備)(竣工工式、家屋調査1式)

埼玉県議会議員

県政報告

令和5年(2023年)春号

阿左美けんじ

■県議会2月定例会特集
 発行：埼玉県議会 自由民主党議員団
 埼玉県議会議員 阿左美けんじ
 〒368-0072 秩父郡横瀬町横瀬6144-10
 TEL.0494-26-7435 FAX.0494-26-7434
 URL <https://asami-kenji.com/>

県議会2月定例会

皆様の声を県政に活かし持続可能な発展を!!

令和5年度一般会計 超大型予算 2兆2,110億9,500万円を計上

県議会2月定例会(2月20日開会~3月17日閉会)は、令和5年度一般会計当初予算2兆2,110億9,500万円の計上等について審議しました。

私たち自民党県議団は昨年秋、ポストコロナを見据え地域経済の活性化に全力で取り組むべきと政策大綱にまとめ、大野知事に要望してきました。令和5年度当初予算は、私たちの主張が一定程度反映された内容となりました。

長引くコロナ禍に加え、昨年からのロシアによるウクライナ侵攻や円安などによる原油価格・物価高騰は、私たち県民の生活に大きな影響をもたらしています。

当初予算は「ポストコロナ元年」を理念として、DX(デジタルトランスフォーメーション)のさらなる推進や中小企業への支援、防災対策の強化などが盛り込まれ、課題の解決や経済施策を進め、県の持続可能な発展につなげていく施策となっています。



県議会と県執行部との新年賀詞交歓会にて(1月5日)、大野元裕知事と令和7年に開催される「第75回全国植樹祭」についてなど意見交換をしました。

地域の発展をめざし日々全力です!

消防団出初式に出席



横瀬町、小鹿野町、皆野町それぞれの消防団出初式が1月8日に行われました。秩父地域の安心、安全は、消防団員の皆様のご尽力の賜物です!



大澤金作皆野町議会議長(左)、柴崎勉皆野町長(中央)と

長瀬町商工会新春賀詞交換会に出席



1月5日、長瀬町商工会新春賀詞交換会が開催され出席いたしました。

秩父商工会議所新年初顔合わせの会に出席



1月6日、3年ぶりに新年初顔合わせの会が開催されました。新型コロナウイルスに十分配慮した形での開催となりましたが、当所役員・議員・会員の皆様約100名が一堂に集い、お互いに賀詞交換を行いました。



小泉龍司代議士と

尾ノ内氷柱を視察



小鹿野町の冬の観光の目玉、両神山を源流とする尾ノ内渓谷の「尾ノ内氷柱」が今シーズンも1月8日から公開されました。

横瀬町高齢者サロンにて



2月22日、3月7日の両日、横瀬町高齢者サロンに伺いました。皆様とてもお元気で、県政や地域の課題など、様々なご意見をいただきました。

ポピーまつり実行委員会



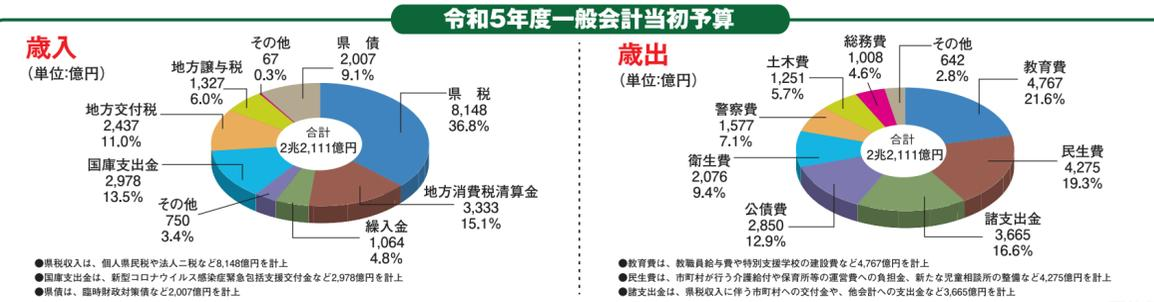
1月27日に東秩父村でポピーまつり実行委員会があり、令和5年度の開催が決まりました。
 ■時期：5月中旬~6月上旬(予定)
 昨年度のポピーまつりは5月16日~6月7日にかけて開催されました。

パーキング・パーミット制度[※]の導入に合わせ 自民党県議団が条例の改正を提案

私たち自民党県議団はパーキングパーミット制度の本県での導入に向け、昨年の秋からプロジェクトチームを立ち上げて審議を進め、2月定例会において「埼玉県福祉のまちづくり条例の一部改正」を提案しました。条例では、制度の主旨を県民に分かりやすく告知することをはじめ、実行力のある取り組みを県や事業者等に求めています。



※パーキングパーミット制度とは、公共施設や商業施設などに設置されている車いすのマークが書かれている障害者等用駐車区画の利用対象者を、障害者、介護が必要な高齢者、妊産婦など一定の方に限定し、自治体が発行するパーキングパーミットを交付することで適正利用を図る制度です。



令和4年度の所属委員会 文教委員会(副委員長) / 少子・高齢福祉社会対策特別委員会
 阿左美けんじの活動報告はホームページでもご覧いただけます。

新年度の 秩父市 横瀬町 皆野町 長瀬町 小鹿野町 東秩父村 の主な県事業

令和5年度、予算を確保することができました秩父市・横瀬町・皆野町・長瀬町・小鹿野町・東秩父村の主な県事業(インフラ整備)をご報告します。

県土整備部

令和5年度当初予算

〈秩父市〉

路線名等	事業概要
1 中央通り線(上町)	街路整備(L=630m、W=9.0(16.0)m)
2 中央通り線(本町-中町)	街路整備(L=505m、W=9.0(16.0)m)
3 中央通り線(本町-中町)	社会資本整備総合交付金(街路)事業(L=505m、W=9.0(16.0)m)
4 吉田橋(下小鹿野吉田線)	橋りょう架換(L=39.8m、W=4.8(6.7)m)
5 吉田橋(下小鹿野吉田線)	橋りょう整備事業(L=39.8m、W=4.8(6.7)m)
6 国道140号(荒川日野)	交通安全施設整備事業(L=1,720m、W=6.0(12.0)m)
7 国道140号(荒川久那)	交通安全施設整備事業(L=500m、W=6.0(12.0)m)
8 国道299号(阿保町)	自転車歩行者道整備(L=485m、W=6.5(13.0)m)
9 国道140号(荒川白久)	社会資本整備総合交付金(改築)事業(L=600m、W=8.3(10.0)m)
10 皆野両神荒川線	社会資本整備総合交付金(改築)事業(L=2,285m、W=6.0(10.0)m)
11 国道299号(阿保町)	社会資本整備総合交付金(交通安全)事業(L=485m、W=6.5(13.0)m)
12 秩父荒川線	道路改築(L=800m、W=6.0(10.0)m)
13 吉田久長秩父線	道路改築(L=420m、W=6.0(11.0)m)
14 皆野両神荒川線	道路改築(L=2,285m、W=6.0(10.0)m)
15 さざれ尾根橋(国道140号)	橋りょう修繕(ひび割れ補修)
16 中元橋(国道140号)	橋りょう修繕(断面修復)
17 雁坂大橋(国道140号)	橋りょう修繕(伸縮装置修繕)
18 若浜橋(国道140号)	橋りょう修繕(断面修復)
19 万年橋(皆野両神荒川線)	橋りょう修繕(伸縮装置修繕)
20 荒川橋(下小) (国道140号)	橋りょう修繕(補修設計)
21 上ノ山橋(国道140号)	橋りょう修繕(塗装塗替)
22 白川橋(中津川三峰口停車場線)	橋りょう修繕(塗装塗替)
23 黒文字橋(国道140号)	橋りょう修繕(塗装塗替)
24 秩父陸橋(国道140号)	橋りょう修繕(道路設計、迂回路整備、使費料・補償)
25 白岩橋(国道140号)	橋りょう修繕(橋脚補強)
26 雁坂大橋(国道140号)	橋りょう修繕(橋脚補強)
27 中津川大橋(国道140号)	橋りょう修繕(塗装塗替)
28 沢の沢橋(皆野両神荒川線)	橋りょう補修事業(補修設計)
29 滝の沢橋(石間下吉田線)	橋りょう補修事業(補修設計)
30 白川橋(中津川三峰口停車場線)	橋りょう補修事業(塗装塗替)
31 石間下吉田線(吉田石間工区その1)	災害防除(測量設計(W=5m、L=15m))
32 秩父上名栗線(浦山工区その1)	災害防除(測量設計(W=7.4m、L=150m))
33 秩父上名栗線(浦山工区その2)	災害防除(測量設計(W=11.78m、L=35m))
34 秩父多摩甲斐国立公園三峰線(三峰工区)	災害防除(測量設計(W=7m、L=20m))
35 中津川三峰口停車場線	災害防除(測量設計(W=7m、L=25m))
36 秩父上名栗線(大神楽工区)	災害防除(落石防護工(W=6.44m、L=30m))
37 熊谷小川秩父線(定峰工区その3)	災害防除(法面保護工(W=4.8m、L=45m))
38 熊谷小川秩父線(定峰工区その1)	災害防除(法面保護工(W=5.15m、L=43m))
39 熊谷小川秩父線(定峰工区その2)	災害防除(法面保護工(W=4.25m、L=45m))
40 国道140号(大滝工区その2)	災害防除(詳細設計(W=8m、L=10m))
41 下日野沢東門平吉田線(新井工区)	災害防除(用地取得・財産補償・大型ブロック工(W=6m、L=10m))
42 国道140号(大滝工区その1)	災害防除(測量設計・用地取得・財産補償(W=8m、L=20m))
43 国道140号(大滝原ロックシェット)	災害防除(ロックシェット補修工(W=6.6m、L=16m))
44 石間下吉田線(稲ノ入工区)	災害防除(用地取得・財産補償・大型ブロック工(W=6.5m、L=20m))
45 下日野沢東門平吉田線(横田倉工区)	災害防除(用地取得・財産補償・補強土壁工(W=5m、L=20m))
46 秩父上名栗線(浦山工区その3)	災害防除(用地取得・財産補償・落石防護工(W=6.78m、L=85m))
47 石間下吉田線(吉田石間工区その2)	災害防除(落石防護工(W=5m、L=15m))
48 国道140号(大野原)	道路環境整備(側溝修繕工(L=100m))
49 皆野荒川線(小柱)	舗装道整備(舗装修繕(W=6m、L=200m))
50 国道140号(荒川上田野)	舗装道整備(舗装修繕(W=6m、L=300m))
51 国道140号(黒谷)	舗装道整備(舗装修繕(W=6.5m、L=460m))
52 秩父多摩甲斐国立公園三峰線(三峰)	舗装道整備(舗装修繕(W=7.9m、L=1000m))
53 秩父荒川線(寺尾)	舗装道整備(舗装修繕(W=6.2m、L=460m))
54 国道299号(田村)	舗装道整備(舗装修繕(W=6.5m、L=440m))
55 国道140号(大津)	舗装道整備(舗装修繕(W=6.2m、L=1000m))
56 蒔田川	河川改修(測量設計)
57 荒川	河川改修(護岸工、測量設計、用地買収)
58 赤平川	河川改修(護岸工)
59 横瀬川	河川改修(測量設計、用地買収)
60 堤沢	砂防維持修繕(護岸修繕工)
61 矢崎沢	砂防維持修繕(護岸修繕工)
62 熊木	砂防維持修繕(法枠修繕工)
63 落合	砂防施設事業(堰堤工)
64 石間川	砂防施設(漂流保全工、測量設計)
65 蒔田川	社会資本整備総合交付金(砂防)事業(測量設計)
66 合角ダム	河川改修事業(水辺)(貯砂堰堤設置工事・長寿命化計画見直し検討委託)
67 定峰川	河川改修(水辺)(河川管理施設修繕)

〈横瀬町〉

路線名等	事業概要
68 下語歌橋(熊谷小川秩父線)	橋りょう架換(L=18m、W=8.6(12.8)m)
69 国道299号(横瀬)	交差点整備(L=200m、W=9.0(15.0)m)
70 熊谷小川秩父線(横瀬)	交通安全施設整備事業(L=440m、W=7.5(11.0)m)
71 熊谷小川秩父線(横瀬)	自転車歩行者道整備(L=440m、W=7.5(11.0)m)
72 国道299号(横瀬)	社会資本整備総合交付金(交通安全)事業(L=200m、W=9.0(15.0)m)
73 武光橋(国道299号)	橋りょう修繕(橋脚補強、落橋防止)
74 新山口橋(国道299号)	橋りょう修繕(補修設計、ひび割れ補修)
75 横瀬橋(国道299号)	橋りょう修繕(橋脚補強)
76 国道299号(横瀬工区)	災害防除(法面保護工、W=8.1m、L=55m)
77 国道299号(芦ヶ久保)	舗装道整備(舗装修繕、W=6m、L=260m)
78 横瀬川	河川改修(護岸工、測量設計、用地買収)
79 生川	河川改修(護岸工、測量設計、用地買収)
80 井戸の入沢	砂防維持修繕(長寿命化計画に基づく修繕)
81 白沢	砂防維持修繕(長寿命化計画に基づく修繕)
82 倉掛川	砂防施設事業(測量設計、用地買収、物件補償)
83 白沢	砂防施設事業(長寿命化計画に基づく修繕)
84 大入沢	砂防施設(漂流保全工、用地買収、物件補償)
85 生川	河川改修(水辺)(河川管理施設修繕)
86 生川	川の再生推進(工事1式)
87 横瀬川	川の再生推進(調査1式、測量・設計1式、工事1式)

〈皆野町〉

路線名等	事業概要
88 長瀬玉淀自然公園線	橋りょう架換(L=1,840m、W=6.0(10.0)m)
89 皆野両神荒川線(皆野)	交通安全施設整備事業(L=500m、W=7.8(10.3)m)
90 下戦場垣貝戸線(皆野)	自転車歩行者道整備(L=200m、W=9.2(10.0)m)
91 下日野沢東門平吉田線	路改築(L=1,200m、W=5.5(7.0)m)
92 中根岸橋(国道140号)	橋りょう修繕(ひび割れ補修)
93 下日野沢東門平吉田線(下日野沢工区)	災害防除(法面保護工(W=8.15m、L=40m))
94 秩父児玉線(金沢)	道路環境整備(側溝撤去新設(L=200m))
95 皆野両神荒川線(皆野)	道路環境整備(防草対策工(L=2500m))
96 皆野両神荒川線(皆野)	舗装道整備(舗装修繕(W=6.1m、L=400m))
97 荒川	河川改修(測量設計)
98 浅間沢	砂防維持修繕(長寿命化計画に基づく修繕)
99 富沢	砂防維持修繕(長寿命化計画に基づく修繕)
100 下日野沢	砂防施設事業(測量設計、用地買収、物件補償)
101 金崎	砂防施設事業(地すべり対策工)

〈小鹿野町〉

路線名等	事業概要
102 国道299号(千束BP)	道路改築(L=900m、W=10.0(10.0)m)
103 国道299号(河原沢・三山)	橋りょう架換(L=480m、W=6.0(10.0)m)
104 皆野荒川線	社会資本整備総合交付金(改築)事業(L=650m、W=6.0(10.0)m)
105 国道299号(千束BP)	社会資本整備総合交付金(改築)事業(L=900m、W=10.0(10.0)m)
106 皆野両神荒川線(両神薄)	社会資本整備総合交付金(交通安全)事業(L=220m、W=6.5(12.5)m)
107 薄小森線	道路改築(L=415m、W=5.5(9.5)m)
108 藤倉吉田線	道路改築(L=6,950m、W=5.5(7.0)m)
109 黒海土橋(皆野両神荒川線)	橋りょう修繕(橋脚補強)
110 津倉木橋(小鹿野影森停車場線)	橋りょう修繕(塗装塗替)
111 境橋(藤倉吉田線)	橋りょう補修事業(補修設計)
112 津倉木橋(小鹿野影森停車場線)	橋りょう補修事業(塗装塗替)
113 両神小森線	災害防除(測量設計(W=5m、L=15m))
114 薄小森線(両神小森工区)	災害防除(測量設計・用地取得・財産補償(W=4.5m、L=25m))
115 国道299号(志賀坂トンネル)	災害防除(詳細設計(W=5.5m、L=247m))
116 国道299号(三山工区その1)	災害防除(用地取得・財産補償・落石対策工(W=7.5m、L=10m))
117 薄小森線(川塩工区)	災害防除(大型ブロック工(W=7.5m、L=30m))
118 国道299号(小鹿野)	道路環境整備(防草対策工(L=1600m))
119 国道299号(飯田)	舗装道整備(舗装修繕(W=7.58m、L=300m))
120 赤平川	河川改修(測量設計)
121 藤倉川	砂防維持修繕(護岸修繕工)
122 田の入沢	砂防維持修繕(長寿命化計画に基づく修繕)
123 田の入沢	砂防施設事業(長寿命化計画に基づく修繕)
124 大畑野	社会資本整備総合交付金(急傾斜地)事業(擁壁工、物件補償)
125 業師堂	社会資本整備総合交付金(急傾斜地)事業(擁壁工、物件補償)
126 薄川	川の再生推進(魚道整備1式)
127 小森川	川の再生推進(魚道整備1式)

〈長瀬町〉

路線名等	事業概要
128 国道140号(本野上)	自転車歩行者道整備(L=195m、W=6.0(12.0)m)
129 長瀬児玉線(野上郷)	自転車歩行者道整備(L=80m、W=7.6(12.0)m)
130 国道140号(本野上)	社会資本整備総合交付金(交通安全)事業(L=195m、W=6.0(12.0)m)
131 白鳥橋(岩田樋口停車場線)	橋りょう修繕(塗装塗替)
132 国道140号(矢那瀬工区)	災害防除(詳細調査・集水工(W=6.7m、L=15m))
133 国道140号(本野上)	舗装道整備(舗装修繕(W=6.7m、L=440m))
134 国道140号(矢那瀬)	舗装道整備(舗装修繕(W=6.3m、L=460m))
135 荒川	河川改修(河道掘削工)
136 宿本	急傾斜地崩壊対策事業(擁壁工、物件補償)
137 荒川	河川改修費(水辺)(河川管理施設修繕)

〈東秩父村〉

路線名等	事業概要
138 大河原橋(熊谷小川秩父線)	橋りょう修繕(橋脚補強、落橋防止)
139 大河原橋(熊谷小川秩父線)	橋りょう修繕(補修設計、断面修復)
140 熊谷小川秩父線(皆谷工区)	災害防除(大型ブロック工(W=6m、L=60m))
141 熊谷小川秩父線(奥沢工区)	災害防除(法枠アンカー工(W=6m、L=150m))
142 熊谷小川秩父線(坂本)	舗装道整備(舗装修繕(W=6m、L=300m))
143 熊谷小川秩父線(皆谷)	舗装道整備(舗装修繕(W=6m、L=300m))
144 摩利支天沢	砂防施設事業(用地買収、物件補償)
145 上の山	砂防施設事業(地すべり対策工)
146 柳沢	砂防施設(測量設計)
147 白石	社会資本整備総合交付金(急傾斜)事業(測量設計)
148 浄蓮寺沢	社会資本整備総合交付金(砂防)事業(工事用道路工)
149 槻川	河川改修(水辺)(河川管理施設修繕)

令和4年度2月補正予算(国の補正対応分)

〈秩父市〉

路線名等	事業概要
150 国道140号(荒川日野)	交通安全施設整備事業(L=1,720m、W=6.0(12.0)m)
151 国道140号(大滝原ロックシェット)	道路構造維持事業(ひび割れ補修(W=6.5m、L=16m))
152 吉田橋(下小鹿野吉田線)	橋りょう整備事業(L=39.8m、W=4.8(6.7)m)
153 合角ダム	社会資本整備総合交付金(河川)事業(水辺)(貯砂堰堤工事)

〈横瀬町〉

路線名等	事業概要
154 国道299号(横瀬)	社会資本整備総合交付金(交通安全)事業(L=300m、W=6.0(12.0)m)
155 熊谷小川秩父線(横瀬)	交通安全施設整備事業(L=440m、W=7.5(11.0)m)
156 横瀬橋(国道299号)	社会資本整備総合交付金(橋りょう維持)事業(橋脚補強、落橋防止)
157 花ノ木橋(国道299号)	社会資本整備総合交付金(橋りょう維持)事業(橋脚補強、落橋防止)

〈皆野町〉

路線名等	事業概要
158 金崎	砂防施設事業(測量設計)
159 桜ヶ谷	砂防施設事業(測量設計)
160 長瀬玉淀自然公園線(三沢)	社会資本整備総合交付金(改築)事業(L=1,840m、W=6.0(10.0)m)

〈長瀬町〉

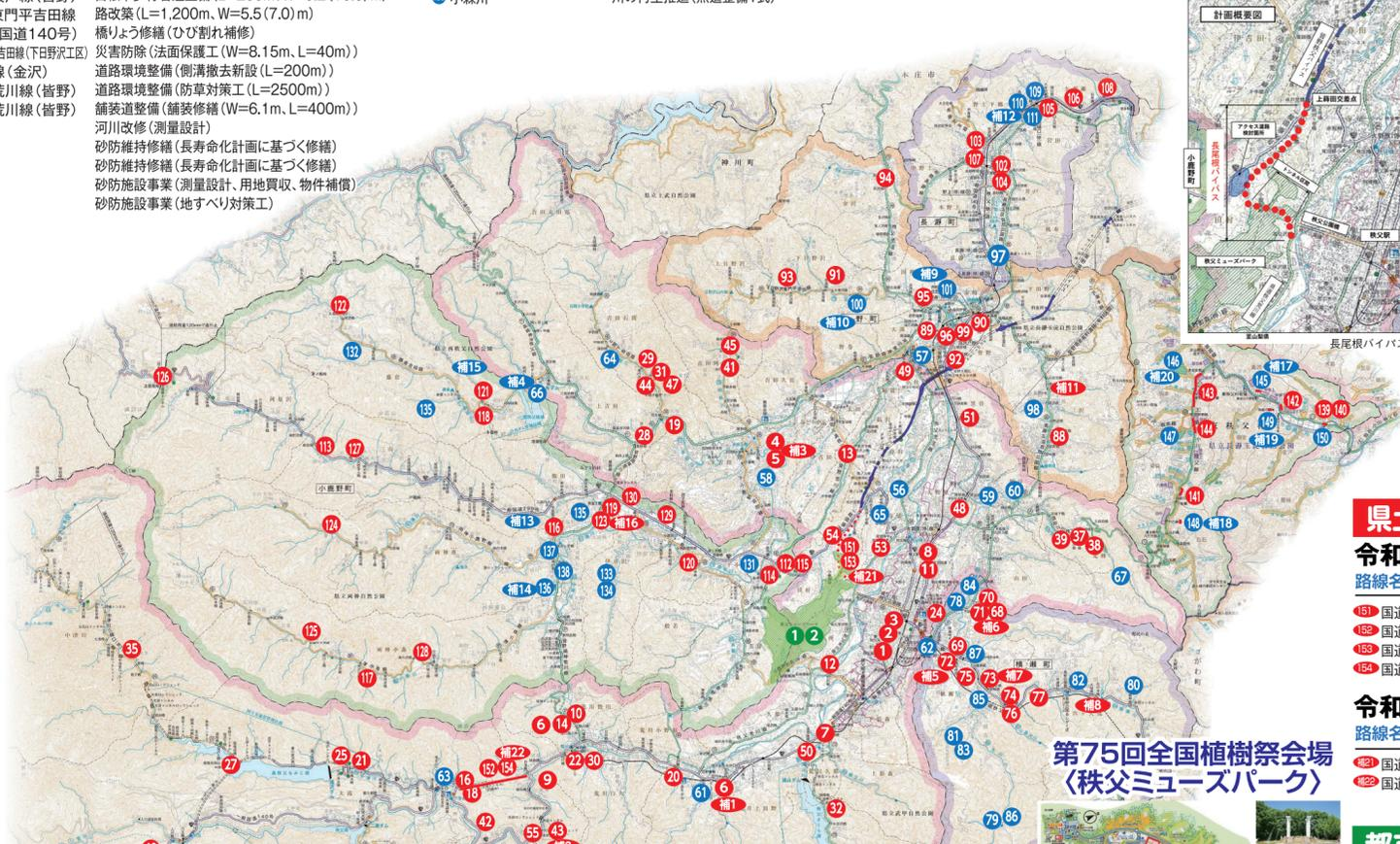
路線名等	事業概要
161 宿本	急傾斜地崩壊対策事業(測量設計)

〈小鹿野町〉

路線名等	事業概要
162 大畑野	社会資本整備総合交付金(急傾斜地)事業(測量設計)
163 業師堂	社会資本整備総合交付金(急傾斜地)事業(測量設計)
164 日尾和田	社会資本整備総合交付金(急傾斜地)事業(測量設計)
165 黒海土橋(皆野両神荒川線)	社会資本整備総合交付金(橋りょう維持)事業(橋脚補強、落橋防止)

〈東秩父村〉

路線名等	事業概要
166 摩利支天沢	砂防施設事業(測量設計)
167 白石	社会資本整備総合交付金(急傾斜地)事業(測量設計)
168 浄蓮寺沢	社会資本整備総合交付金(砂防)事業(測量設計、用地買収、物件補償)
169 上の山	砂防施設事業(測量設計)



第75回全国植樹祭会場 〈秩父ミューズパーク〉



大滝トンネル工事現場にて(昨年11月7日に現場視察した時の様子)

県土整備部(西関東連絡道路建設事務所)

令和5年度当初予算

路線名等	事業概要
170 国道140号(長尾根BP)	道路改築事業(L=3,800m、W=8.0(10.5)m)
171 国道140号(大滝トンネル)	道路改築事業(L=2,400m、W=8.0(10.0)m)
172 国道140号(長尾根BP)	道路改築(L=3,800m、W=8.0(10.5)m)
173 国道140号(大滝トンネル)	道路改築(L=2,400m、W=8.0(10.0)m)

令和4年度2月補正予算(国の補正対応分)

路線名等	事業概要
174 国道140号(長尾根BP)	道路改築事業(L=3,800m、W=8.0(10.5)m)
175 国道140号(大滝トンネル)	道路改築事業(L=2,400m、W=8.0(10.0)m)

都市整備部

令和5年度当初予算

路線名等	事業概要
176 秩父ミューズパーク	社会資本整備総合交付金(公園)事業(梅園四阿屋根更新)
177 秩父ミューズパーク	公園等施設整備(公園等建設費)(展望台改修、事務所新築設計等)